کد کنترل

316

C



آزمون ورودی دورههای کارشناسیارشد ناپیوسته ـ سال ۱۴۰۴

صبح پنجشنبه ۱۴۰۳/۱۲/۰۲

setsetsetsetsetsetsetse



«علم و تحقیق، کلید پیشرفت کشور است.» مقام معظم رهبری

جمهوری اسلامی ایران وزارت علوم، تحقیقات و فنّاوری سازمان سنجش آموزش کشور

باستانشناسی (کد ۱۱۳۲)

مدتزمان پاسخگویی: ۱۲۰ دقیقه

تعداد سؤال: ۱۲۵ سؤال

عنوان مواد امتحانی، تعداد و شماره سؤالها

رديف	مواد امتحانی	تعداد سؤال	از شماره	تا شماره
1	زبان عمومی و تخصصی (انگلیسی)	70	1	70
۲	ماد و هخامنشی	۲.	79	FA
٣	پارت و ساسانی	y.	49	90
*	دوره اسلامي	۲٠	99	۸۵
۵	ماقبل تاريخ ايران	7.	18	1-0
9	ماقبل تاريخ بينالنهرين	7.	1.9	170

این آزمون نمره منفی دارد.

استفاده از ماشین حساب مجاز نیست.

حق چاپ، تکثیر و انتشار سؤالات به هر روش (الکترونیکی و...) پس از برگزاری آزمون، برای تمامی اشخاص حقیقی و حقوقی تنها با مجوز این سازمان مجاز میباشد و با متخافین برابر مقررات رفتار می شود.

صفحه ۲	3160		ستانشناسی (کد ۱۱۳۲)
ما در جلسه آزمون است.	ر زیر، بهمنزله عدم حضور ش	سات و امضًا در مندرجات کاد	هٔ داوطلب گرامی، عدم درج مشخم
ودن شماره صندلی خود ب	با آگاهی کامل، یکسان،	شماره داوطلبی	اينجانببا ن
، نوع و کدکنترل درجشد،	پاسخنامه و دفترچه سؤالات.	کارت ورود به جلسه، بالای	شماره داوطلبی مندرج در بالای
		공사이 아이에 내가 그렇지 않아서 하는 때문	بر روی جلد دفترچه سؤالات و پا
	امضا:		
PART A: Voca	hularv	. 2	بان عمومی و تخصصی (انگلیسی)
Directions: Cho			that best completes each
			because evolution selected
		ially good at solving pr	
Is it true that the	greenhouse	3) passionate	g of the earth's atmospher
	id oil, is just another fa		g of the earth's atmospher
1) effect	2) energy	3) force	4) warmth
In most people, the kind of balance.	he charitable and	motives o	perate in some reasonable
1) obvious	2) high	3) selfish	4) prime
diplomats said the	long-term impact of re	cent events in Sierra Le	4) prime intervention, West African cone would be disastrous.
 reciprocity 		3) reversal	
			se of ill will, deception of
1) postpone	therwise idyllic environ 2) accuse	3) foster	4) divest
			ript makes this the least o
the three "Die Ha		1011, 50	ript makes this the least o
1) an auspicious	2) a stirring	3) an edifying	4) a feeble
Relations between	n Communist China a gain after a period of i	nd the Soviet Union ha relative restraint in the	ive unfortunately begun to eir ideological quarrel. W
1) ameliorate	t common sense preva 2) deteriorate	3) solemnize	4) petrify

Before the 1970s, the Olympic Games were officially limited to competitors with amateur status, but in the 1980s, many events(8) to professional athletes. Currently, the Games are open to all, even the top professional athletes in basketball and football. The ancient Olympic Games included several of the sports(9) of the Summer Games program, which at times has included events in as many as 32

different sports. In 1924, the Winter Games were sanctioned for winter sports.(10) regarded as the world's foremost sports competition.

- 8- 1) to be opened
 - 3) were opened
- 9- 1) that are now part
 - 3) now are parts

- 2) that were opening
- 4) opening
- 2) which now being part
- 4) had now been parts
- 10- 1) The Olympic Games came to have been
 - 2) The Olympic Games have come to be
 - 3) The fact is the Olympic Games to be
 - 4) That the Olympic Games have been

PART C: Reading Comprehension

<u>Directions</u>: Read the following three passages and answer the questions by choosing the best choice (1), (2), (3), or (4). Then mark the correct choice on your answer sheet.

PASSAGE 1:

Archaeologists define prehistory as that portion of the human past that starts around 3.3 million years ago, with the appearance of the first human stone-tool technology (the Lomekwi 3 culture from Lake Turkana in Kenya), and finishes with the creation of written documents and archives (or history). History consists of the study of human experience through written documents and has a very much shorter time span. Thus, the world's oldest written records come from Western Asia and date to before 5,000 years ago.

A century ago, most archaeologists worked in Europe and Western Asia. They thought of human prehistory in very provincial terms and were convinced that all significant developments, such as agriculture and civilization itself, had originated in the area between Mesopotamia and the Nile. Today, archaeologists are at work all over the globe—in Africa, Alaska, and Australia. Thanks to universal dating methods such as radiocarbon dating, we can date and compare prehistoric developments in widely separated parts of the world. We know, for example, that agriculture began in Syria in about 10,000 BC and in central Africa about 2,000 years ago. We can date the start of the modern human colonization of Europe to around 45,000, and that of North America to about 15,000 years before the present. This is the study of world prehistory, the prehistory of humankind evaluated not just from the perspective of a single region such as Western Asia, but from a global viewpoint.

11- The underlined word "date" in paragraph 2 is closest in meaning to

- 1) regularly spend time with someone
- 2) write the days' time on a letter or a cheque
- 3) say when something old existed or was made
- 4) eat the sweet, fleshy, brown fruit of the date palm

- 12- The underlined phrase "that of" in paragraph 2 can best be replaced with
 - 1) prehistoric developments in widely separated parts of
 - 2) start of the modern human colonization of
 - 3) beginning of agriculture in Syria
 - 4) the study of world prehistory
- 13- According to paragraph 1, all of the following are true about prehistory EXCEPT that
 - 1) the oldest records of prehistory come from Western Asia
 - 2) it deals with the human history that can date back to 3.3 million years ago
 - 3) the Lomekwi 3 culture from Lake Turkana in Kenya belongs to prehistory
 - 4) creation of written documents and archives marks the ending of prehistory
- 14- According to paragraph 2, how did the archeologists think about human prehistory one hundred years ago?
 - 1) They believed that agriculture first appeared in Syria and then in central Africa.
 - 2) They used radiocarbon dating methods in Africa, Alaska, and Australia.
 - They regarded the area between Mesopotamia and the Nile as the birthplace of civilization.
 - 4) They avoided provincial, regional perspectives and evaluated the prehistory of humankind from a global viewpoint.
- 15- The passage provides sufficient information to answer which of the following questions?
 - I. How did the early humankind master the first human stone-tool technology?
 - II. Who were the biggest colonizers during European colonization?
 - III. In which regions did the archeologists work in the past to investigate prehistory?
 - 1) Only I
- 2) Only II
- 3) Only III
- 4) I and III

PASSAGE 2

The twentieth century saw archaeologists develop, or make use of, an impressive array of often highly specialized methods for reconstructing the past, often drawing on other disciplines. These included aerial photography and other remote sensing techniques, including satellite imagery; Laser Altimetry (LIDAR); pollen analysis; radiocarbon dating; trace element analysis for artifact sourcing; and flotation—to mention only a few. The new millennium will witness equally spectacular advances in high-technology archaeology, many of them developing in the crucible of CRM, where the use of such approaches is both commonplace and economic.

It is difficult to predict long-term trends in archaeological method, for the advances are cumulative rather than dramatic. Without question, however, the greatest changes will come in the ways in which archaeologists investigate sites without resorting to destructive excavation. Quantum jumps in the efficiency and accuracy of subsurface radar and other sensing devices may well make much excavation unnecessary, especially on large sites like cities and towns, where remote sensing will allow the reconstruction of street plans and even individual structures with much greater definition than we can imagine today. Such research combined with Geographic Information Systems (GIS) approaches and new survey methods will revolutionize the study of settlement patterns and ancient landscapes.

For all the major scientific developments that lie ahead, the basic processes of archaeological method will always remain the same, including establishing context in time and space, precise recording, and full publication of the results.

16- The underlined word "spectacular" in paragraph 1 is closest in meaning to

1) great

- 2) recent
- 3) damaging
- 4) unnecessary

1) aerial photography

2) radiocarbon dating

3) satellite imagery

- 4) subsurface radar
- 18- According to the passage, which of the following is NOT stated as a consequence of major advances in remote sensing or GIS?
 - 1) Reconstruction of street plans
 - 2) Full publication of archaeological results
 - 3) High definition of reconstructed structures
 - 4) Revolution in exploration of ancient landscapes
- 19- According to the passage, which of the following is true about archaeologists' methods for reconstructing the past?
 - 1) All their methods were just taken from the discipline of archaeology.
 - 2) Destructive excavation of the large sites will reduce due to the future advances.
 - It is hard to expect any new development in high-technology archaeology in the new millennium.
 - 4) The basic processes of archaeological method will completely change for all the major scientific developments.
- 20- Which of the following topics does the passage mainly discuss?
 - 1) The role of subsurface radars in archaeology
 - 2) The future of archeological methods in light of the past
 - 3) The future of archeology compared to competing disciplines
 - 4) The role LIDAR has played in archeological explorations

PASSAGE 3

With the onset of the Napoleonic Wars, Egypt's strategic importance increased rapidly. The Nile Valley and the Red Sea lay across a major route to India, Britain's most prized possession. In 1798, General Napoleon Bonaparte invaded Egypt. [1] Napoleon fancied himself a scientist, so he took with him a team of experts, who were charged with describing and mapping Egypt ancient and modern. His soldiers called them "Napoleon's donkeys." After the French defeated the Egyptian army at the Battle of the Pyramids, the scientists spread over the Nile Valley, sketching, mapping, and collecting. On occasion, they accompanied military expeditions and sketched under fire. [2] The scientists collected crate after crate of artifacts, mummies, and sculpture, and also Egypt's most famous artifact—the Rosetta Stone.

In 1799, an artillery officer was supervising the construction of a fortification at the town of Rosetta (Rashid in the low-lying Delta, downstream of Cairo). [3] One of the stone slabs collected for a wall bore an inscription in Greek and Egyptian hieroglyphs. The army sent the stone to the Frech experts in Cairo. The scientists realized at once that the Rosetta Stone had the potential to unlock the secrets of ancient Egyptian

script. It is an interesting reflection on the warfare of the day that Napoleon immediately ordered that accurate plaster casts of the stone be made, to be sent to scientists all over Europe, including those in enemy nations.

Napoleon's expedition ended in failure in 1804. [4] By then, he had slipped out of the country, leaving his army and his scientists behind. The "donkeys" were given safe passage to France, with all their crates. Only the Rosetta Stone was handed over to the British, which is why it can be seen in the British Museum in London, and not in the Louvre in Paris. They claimed it knowing it was the most important find of all.

21- According to the passage, which of the following is true about the Rosetta Stone?

- 1) It was Britain's most prized possession in India.
- 2) As Egypt's most famous artifact, it is kept in Britain now.
- 3) It was the only crate the French scientists could safely take back home.
- 4) The heavy stone was sent to Rosetta town on Rashid's boats down the stream.

22- According to the passage, which of the following is NOT true about "Napoleon's donkeys"?

- 1) They were responsible for describing and mapping ancient and modern Egypt.
- 2) The French scientists went back home without problem after Napolean left Egypt.
- 3) Most of their sketches and maps of Egypt were destroyed due to a heavy military fire.
- 4) The French experts instantly understood how valuable the hieroglyphs of Rosetta Stone could be.

23- Which of the following statements can best be inferred from the passage?

- 1) Napolean's experts were Egyptian and lived in Cairo.
- 2) It was due to Napolean's scientists that the soldiers could defeat the Egyptian army.
- 3) Before 1799, the ancient Egyptian script was still a mystery for the scientists to be solved.
- 4) The hieroglyphic inscriptions on the Rosetta Stone had been translated by the scientists of enemy nations long before 1799.

24- Which of the following techniques is mainly used in the passage?

1) Narration

2) Definition

3) Classification

4) Comparison and contrast

25- In which position, [1], [2], [3], or [4], can the following sentence best be inserted in the passage?

They were extremely excited with the exotic civilization that unfolded before them: the Pyramids of Giza, the temples of Luxor and Karnak with their columns covered with hieroglyphs, and the Valley of the Kings with its rock-cut royal tombs—all these monuments and many others were quite unlike the familiar architecture of Greece and Rome.

1)[1]

2) [2]

3) [3]

4) [4

باد و هخامنشي:

کار بوده است؟	ے، بر این عقیدہ بود که گنجینۂ نقرہ نوشیجان، مجموعه دارایی یک نقرہکار بودہ است؟			
۴) دیوید بیوار	۳) جان کرتیس	۲) پیتر وارگیس	۱) استروناخ	
	مادی است؟	ئودین، مربوط به دوره اصلی دژ	كدام طبقه استقرار أ	-17
III:2 (*	III:1 (*	II:2 (T	П:1 ()	

۱) داریوش یکم

۳) اردشیر سوم

	the second secon			
-۲۸	کدام مورد، طبقهبندی س	سفال طبقه I باباجان تپه، توسه	ط گوف است؟	
	۱) معمولی، ترد، متوسط	. و خشن		
	۲) معمولی، خاکستری،	متوسط و خشن		
	۳) معمولی، خشن، متوس	عظ، مرغوب و ترد		
	۴) معمولی، خشن، متوس	سط، مرغوب و غیرمعمول		
-19	طاقچه با پوشش مثلثی	محوطه گونسپان، مشابه طاقچ	عههای کدام محوطه است؟	
	۱) باباجان ـ ازبكي	۲) گودین ـ نوشیجان	۳) گودین _ باباجان	۴) نوشیجان _ ازبکی
-4.		ام شاه است و بهاعتقاد زاوادز		
	۱) آشوربانیپال ـ شرح لن	شکرکشی به ماد	۲) سارگن ـ یادبود پیرو	ی بر مادها
	۳) نبوکد نصر ـ یادبود ات	نحاد بین ماد و بابل	۴) نبوپلسر ـ کمرنگکر	ن نقش مادها در سقوط آشور
-41	در دژ مادی ازبکی، اولیر	ن بخش ساختهشده کدام است	90	
	۱) تالار شمالی	۲) تالار جنوبی	۳) حصار مدوّر دژ	۴) حصار مستطیل شکل دژ
-44	سامرز، محوطه کرکنس	داغ را با کدام شهر مادی مطابا	قت داده است؟	
	۱) اوتيرنا	۲) اوریاکی	۳) پتریا	۴) نیپاریا
- ٣٣	 در گوردخمه قیزقاپان، از شانه سنگ تراشی در کدام بخش استفاده شده است؟ 			
	۱) قاب درگاه		۲) فضای تدفینی	
	۱) قاب درگاه ۳) ستونها و سرستونها		۴) قسمتهای مختلف ایوان	
-44	کمانهای دو قوسی، متع	ىلق به كدام قوم بوده است؟		
	۱) سکاها	۲) فراتهداران	۳) گدروزیاها	۴) لیدیها
-30	- براساس تقسیمبندی لیورانی، تاریخ سیاسی ماد به چند دوره تقسیم			
	۱) دو دوره		۲) سه دوره	
	۳) چهار دوره		۴) دو دوره اصلی و یک دوره فرعی	
-48	دلیل احداث کدام مجموء	عه بناهای هخامنشی، احتمالاً نز	دیکی آن به محل جنگ هغ	منشیان با مادیها بوده است؟
	۱) پاسارگاد	۲) پارسه	۳) شوش	۴) هگمتانه
-44	برای اشاره به خنجر موجود	در تصویر، از کدام اصطلاح استفاد	ه میشود و این اصطلاح را کدا	قوم یا ملت باستانی به کار برده است
	۱) اکیناکس ـ یونانیها			1
	۲) کندیس ـ لیدیاییها			
	۳) خنجر سکایی ـ ماده	ı		() De la company
	۴) خنجر مادی ـ پارسی	اها		
-44	بقابای بایه ستونهای کت	یبهدار هخامنشی مکشوف از هم	مدان، مربوط به کدام شاه ه	امنشي است؟

۲) اردشیر دوم

۴) کوروش دوم

٣٩- كدام باستان شناس، سرپرستى نخستين هيئت حفارى در محوطه دهانه غلامان را برعهده داشت؟

۲) اریک اشمیت

۱) امبرتو شراتو

۴) سید منصور سیدسجادی

٣) على سامي

۴۰ تدفین تابوتی (تابوت برنزی) شوش، از کدام بخش این محوطه کشف شده و مربوط به کدام سده قبل از میلاد است؟

٢) اكرويل - ٢

۱) اکروپل _ اواخر ۵

۴) کاخ شائور _ اواخر ۳

٣) كاخ شائور _ ۵

۴۱ - «سارکوفاژهای» قبور ایونیه چیست و اغلب آنها متعلّق به کدام مقطع زمانی قبل از میلاد هستند؟

۱) ظروف سنگی ۔ ۵۵۰ تا ۳۳۱

۲) نوعی ابزار جنگی ۔ ۴۵۰ تا ۳۵۰

۳) تابوتهای سنگی آهکی ـ حدود ۵۵۰ تا ۴۷۰

۴) ظروفی با دستههایی بهشکل سر جانور ـ ۵۰۰ تا ۴۰۰

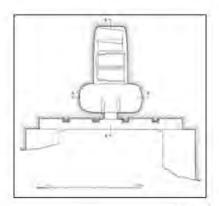
۴۲ نقشه زیر، آرامگاه کدام شاه هخامنشی را در نقش رستم نشان میدهد؟

۱) اردشیر یکم

۲) اردشیر دوم

۳) خشایارشاه یکم

۴) داریوش سوم



۴۳- طرح زیر، اثر مکشوف از تل المسخوتا در مصر، مربوط به کدام شاه هخامنشی است؟

۱) داریوش یکم

۲) اردشیر دوم

۳) کمبوجیه دوم

۴) خشایارشاه یکم



۴۴ - تنها قطعات كشفشده قالى هخامنشي، از كدام منطقه بهدست آمده است؟

۲) سیبری

١) آناتولي

۴) حاشیه جنوب خلیجفارس

٣) فلات ايران

۴۵- بنای خزانه تختجمشید، توسط کدام شاه هخامنشی بنیان گذاری شده است؟

۲) اردشیر سوم

۱) اردشیر یکم

۴) داریوش یکم

٣) خشايارشاه يكم

۳) سورسخون

پارت و ساسانی:

۴۶ گورهای چاهی از دوران پارتیان، از کدام محوطه گزارش شده است؟

٣) گرمي ۴) شهر صنعتگران

۴) آشىگ

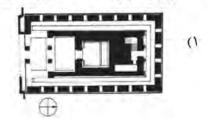
۱) پالمیر ۲) شهر شاهی

۴۷ خنیاگران عصر پارتی، به کدام نام مشهور بودند؟

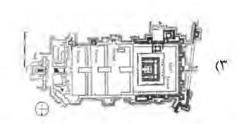
۱) گوسان ۲) آشوت

۴۸- كدام پلان، مربوط به معبد محوطه آىخانم است؟









۴۹ قطعه سفال نوشتهٔ مکشوف از لایه ${f V}$ قلعه سام، به کدام خط است؟

۱) آرامی ۲) پارتی ـ یونانی ۴) پارتی ـ یونانی

۵۰ به نظر اشمیت، تپه ناریشان در دوران پارتیان، کدام کاربری را داشته است؟

۱) تدفینی ۲) صنعتی ۳) مذهبی ۴) نظامی

۵۱ سرستونهای محوطه خورهه، به کدام سبک است؟

۱) ایونیک ۲) دوریک ۳) کامپوزیت ۴) کورینتی

۵۲ تپه بولحیه در کجا واقع است و کدام نوع تدفین از آن کشف شده است؟

۱) سه کیلومتری جنوب شوش ـ خمرهای

۲) سهکیلومتری جنوب چغامیش ـ خمرهای

۳) سه کیلومتری جنوب شوش ـ با تابوت آنتروپوئید

۴) سه کیلومتری جنوب چغامیش ـ با تابوت آنتروپوئید

۵۳ در پرستشگاه کماژن، مجسمه کدام شاه در کنار مجسمه چهار خدا قرار دارد؟

۱) آنتیوخوس ۲) مهرداد اول ۳) کالینکوس ۴) مهرداد دوم

۵۴ مرو در عهد پارتیان، مرکز مهم کدام صنایع بوده است؟

۱) پارچەبافى ـ شیشەسازى ۲) پارچەبافى ـ سفالگرى ۳) بارچەبافى ـ سفالگرى ۳) سفالگرى ـ شیشەسازى ۳) سفالگرى ـ شیشەسازى

۵۵ پارتیکا نوشتهٔ کدام مورخ عهد باستان و مربوط به کدام دوره است؟

۱) ژولتینوس _ آغاز حکومت پارت ۲) تاسیدوس _ اواخر حکومت پارت

٣) كاسيوس _ اواخر حكومت پارت ۴) فلاويوس آريان - آغاز حكومت اشكاني

۵۶- کدام سکه، مربوط به بگدات از شاهان محلی پارس است؟



۵۷ - آذرمهر اسبندان موبد بزرگ ساسانی، هم عصر با حکومت کدام شاه این سلسله بود؟

۴) شاپور دوم

۳) یزدگرد اول

۲) شاپور اول

۱) خسرو انوشیروان

۵۸ - نقاشی یادشاه و ملکه، در کدام قسمت از مجموعه کوه خواجه نقاشی شده است؟

۱) دروازه جنوبی

۲) دروازه شمالی

۳) گالری منقوش

۴) ورودی بنا

۵۹ غار کانهری در نزدیکی کدام شهر واقع شده است و چند سنگ نوشته به خط پهلوی دارد؟

۲) چيلاس - ۳

۱) بمبئی ۔ ۵

۴) بمبئی ۔ ۳

٣) چيلاس ـ ۵

-۶۰ پیکرههای گچبری شاپور دوم، از کدام محوطهها شناسایی شده است؟

۴) بیشاپور ـ حاجی آباد

۳) کیش ـ دامغان

۲) کیش _ حاجی آباد

۱) کیش _ بیشاپور

۶۱ بندهش در کنار نام سه آتشکده آذرگشنسب، آذر فرنبغ و آذربرزین، از کدام آتشها نام برده است؟

۲) ناهید و بهرام

۱) هرمز و بهرام

۴) در مهر و دادگاه

۳) در مهر و هرمز

۶۲ خندق شاپور به کدام نام مشهور است و توسط کدام شاه ساسانی کامل شد؟

۲) دیوار اعراب _ شاپور دوم

۱) دیوار فیروز شاپور ـ شاپور دوم

۴) دیوار فیروز شاپور ـ خسرو اول

٣) ديوار اعراب _ خسرو اول

97- در کدامیک از سالنامههای شاهان آشوری، به اهالی پارتاکا اشاره شده است؟

۲) تیگلات پیلسر سوم

۱) اسرحدون

۴) شلمانسر سوم

۳) سارگن دوم

۶۴ به دست آمدن سفال با تزئین باربوتین در لایه ۳ شهر شاهی، بیانگر کدام موضوع است؟

۲) تجارت شهر

۱) ثروت شهر

۴) منطقه صنعتی

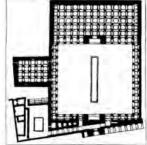
٣) فقر شهر

۱) تل ملیان ۲) تل برگوتیات	۲) مسجد جامع نیریز	۴) قلعه دختر فيروزآباد	
تاریخ ساخت کدام بنا، به دو صورت قمری و یزد آ ۱) میل رادکان غربی ۳) مسجد تاریخانه دامغان نقاشی سردر بازار قیصریه در ضلع شمالی میدان نق ۱) افشاریه ـ نبرد نادر یا هندیان در کرنال	۲) مسجد جامع نیریز		
 ۱) میل رادکان غربی ۳) مسجد تاریخانه دامغان نقاشی سردر بازار قیصریه در ضلع شمالی میدان نق ۱) افشاریه ـ نبرد نادر یا هندیان در کرنال 	۲) مسجد جامع نیریز		
 ۱) میل رادکان غربی ۳) مسجد تاریخانه دامغان نقاشی سردر بازار قیصریه در ضلع شمالی میدان نق ۱) افشاریه ـ نبرد نادر یا هندیان در کرنال 	۲) مسجد جامع نیریز		
 ۳) مسجد تاریخانه دامغان نقاشی سردر بازار قیصریه در ضلع شمالی میدان نقا ۱) افشاریه ـ نبرد نادر با هندیان در کرنال 			
نقاشی سردر بازار قیصریه در ضلع شمالی میدان نق ۱) افشاریه ـ تبرد نادر با هندیان در کرنال	۴) برج مقبره قابوس بن وشمگیر		
۱) افشاریه ـ تبرد نادر با هندیان در کرنال	[[Cont.] [] [] [] [] [] [] [] [] []	Commence and the state of the commence of the	
		عباس دوم از سفیر هند	
۳) صفویه ـ پیروزی شاهعباس اول بر شیبانیان			
مسجد جامع کدام شهر، فاقد گنبد است و بهجاء			
کدام کاخ، جزو کاخهای امویان نیست؟		3.44	
	٣) قصر الحير غربي	۴) قصر الحير شرقي	
دارای کدام بنای دیگر است؟		9- Unit / - 1314 Eng	
۱) قاجار _ مسجد کوچک در شرق	۲) قاجار _ آبانبار در مرکز میدان		
۳) صفوی ـ مسجد کوچک در شرق	۴) صفوی ـ آبانبار در مرکز میدان		
(19. gr - 1.1. 1.1. 14th - 1.1. 1.1. 11th) - 이 1.1. 11th - 1.1. 11th	خانهای مزیّن با گچبری کشف شده است؟		
۱) بخارا			
٣) شهر کهڻ نيشابور	۴) افراسیاب یا سمرقند قدیم		
کدام کاروانسرا، دارای پلان مدوّر است و بر سر ک	راه واقع شده است؟		
۱) زینالدین ـ کاشان به یزد			
۳) خانخوره ـ کاشان به يزد	۴) خانخورہ ۔ اصفهان	ه شیراژ	
ساخت «سرداب» به عنوان عنصری بدیع و جدید	ىعمارى آرامگاهها، از كدام	وره و منطقه آغاز شد؟	
۱) ایلخانی ـ آذربایجان	۲) ایلخانی ـ خراسان		
٣) سلجوقی _ آذربایجان	۴) سلجوقی ۔ خراسان		
پس از سمرقند، کدام شهر و در عهد کدام سلطار	عنوان پایتخت تیموریان	گزیده شد؟	
۱) هرآت ـ تيمور	۲) هرات ـ شاهرخ		
٣) بخارا _ شاهرخ	۴) بخارا ـ تيمور		
کدامیک، از آثار شاخص عصر صفوی محسوب م	93		
۱) پاتیلهای مفرغی بزرگ و حجیم			
۲) دوات یا مرکبدان مفرغی با درپوش گنبدی شکل			
۳) کلاهخود شبیه به ناقوس با دو شکاف در جلوی چشم			
() () () () () () () () () () () () () (الوه ۲۱ گلپایگان نیست؟ الم کاخ، جزو کاخهای امویان نیست؟ وعه گنجعلیخان کرمان، متعلق به کدام دوره تاری کدام بنای دیگر است؟ اجار _ مسجد کوچک در شرق المخان به علی به گلبای به کنام محل، بقایای یک قصر از دوره سامانی با گنبد خارا المحل، بقایای یک قصر از دوره سامانی با گنبد خارا المحن نیشابور المحن نیشابور المحن نیشابور المحن به یزد المحن به کاروانسرا، دارای پلان مدوّر است و بر سر کدام را المحن به عنوان عنصری بدیع و جدید در ها المحانی _ آذربایجان المحوقی _ آذربایجان از سمرقند، کدام شهر و در عهد کدام سلطان، به خارا _ شاهرخ خارا _ شاهرخ المحن عصر صفوی محسوب میشود خارا _ شاهرخ المحن عصر صفوی محسوب میشود خارا _ شاهرخ المحن عصر صفوی محسوب میشود کلاه خود شبیه به ناقوس با درپوش گنبدی شکل خارات یا مرکبدان مفرغی با درپوش گنبدی شکل خارات با مرکبدان مفرغی با درپوش گنبدی شکل خارات یا مرکبدان مفرغی با درپوش گنبدی شکل خارات با مرکبدان مفرغی با در پوش گنبدی شکل خارات با مرکبدان مفرغی با در پوش گنبدی شکل خارات با مرکبدان مفرغی با در پوش گنبدی شکل خارات با مرکبدان مفرغی با در پوش گنبدی چشود شبیه به ناقوس با دو شکاف در جلوی چشود کلاه خود شبیه به ناقوس با دو شکاف در جلوی چشود کلاه خود شبیه به ناقوس با دو شکاف در جلوی چشود کار خود شبیه به ناقوس با دو شکاف در جلوی چشود کار خود شبیه به ناقوس با دو شکاف در جلوی چشود کار خود شبیه به ناقوس با دو شکاف در جلوی چشود کار خود شبیه به ناقوس با دو شکاف در جلوی چشود شبیه به ناقوس با دو شکاف در جلوی چشود کار خود شبیه به ناقوس با دو شکاف در جلوی چشود کار خود شبیه به ناقوس با دو شکاف در جلوی چشود کار خود شبیه به ناقوس با دو شکاف در جلوی چشود کار خود شبیه به ناقوس با دو شکاف در جلوی چشود کرد خود شبیه به ناقوس با دو شکاف در جلوی چشود کار خود شبیه با در خود شبیه به ناقوس با دو شکان خود خود شبیه با در خود شبی با در خود شبیه با در خود شبیه با در خود شبیه با در خود شبیه با در خود	ساوه ۲) گلپایگان ۳) نایین بیست؟ م کاخ، جزو کاخهای امویان نیست؟ خیضر ۲) قصیر عمره ۳) قصر الحیر غربی وعه گنجعلیخان کرمان، متعلق به کدام دوره تاریخی ایران است و علاوه بر ک کدام بنای دیگر است؟ مخیوی - مسجد کوچک در شرق ۴) قاجار - آبانبار در مر منفوی - مسجد کوچک در شرق ۴) صفوی - آبانبار در مر خارا ۲) لشکری بازار ۲ شمر کهن نیشابور ۴) افراسیاب یا سمرقند ۴) افراسیاب یا سمرقند کهن نیشابور ۴) افراسیاب یا سمرقند کهن نیشابور ۴) افراسیاب یا سمرقند کاروانسرا، دارای پلان مدوّر است و بر سر کدام راه واقع شده است؟ م کاروانسرا، دارای پلان مدوّر است و بر سر کدام راه واقع شده است؟ م کاروانسرا، دارای پلان مدوّر است و جدید در معماری آرامگاهها، از کدام د کان خوره - اصفهان به کان خوره - کاشان به یزد ۴ کان خوره - اصفهان به کانخوه - آذربایجان ۴) ایلخانی - خراسان به عنوان پایتخت تیموریان بر کان سلجوقی - آذربایجان ۴) سلجوقی - خراسان بلخونی - آذربایجان ۴) سلجوقی - خراسان باز سمرقند، کدام شهر و در عهد کدام سلطان، به عنوان پایتخت تیموریان بر کارا - شاهرخ ۴) بخارا - تیمور ۴ باتیلهای مفرغی بزرگ و حجیم اتیلهای مفرغی با درپوش گنبدی شکل	

۳) وکیل شیراز

۴) گوهرشاد مشهد

-٧۶	تکنیک «ترصیع در فلزک	کاری»، در کدام دوره تاری	خ ایران دوره اسلامی و از کد	دام ناحیه آغاز شد؟
	۱) ایلخانی ـ عراق		۲) ایلخانی ـ آذربایج	مان
	۳) سلجوقی ۔ خراسان		۴) سلجوقی _ عراق	
-77	نخستین قلمی که از خط کوفی استخراج شد، کدام		ام خط بود؟	
	۱) محقق	۲) ریحان	۳) نسخ	۴) ثلث
-47	سکههایی با خطوط کوفی	ی و هندی و تصاویر اسلا	سی و هندی، در عهد کدام فر	رمانروا ضرب شد؟
	۱) سلطان محمود غزنوی		۲) سلطان مسعود غز ۴) نادرشاه افشار	زنوی
	٣) هولاكوخان مغول		۴) نادرشاه افشار	
-44	امضای معماران شیرازی و	و کاشیکاران تبریزی، به تر	تیب، در کدام یک از ابنیه دور	ره تیمور گورکانی ثبت شده است
	۱) آرامگاه شیخ احمد یس	سوی ۔ گور امیر	۲) أرامگاه شيخ احما	بد یسوی ـ کاخ آقسرای
	۳) مسجد بیبیخانم ـ ک	ناخ أقسراي	۴) مسجد بیبیخانم	م ۔ گور امیر
-4.	کدام شهر، از مراکز شنا-			
	۱) بابل	۲) جرجان	۳) ساری	۴) نیشابور
-41			یفه عباسی دیده میشود؟	
	۱) مأمون	۲) منصور	۳) هادی	۴) هارونالرشید
-17	نخستین کتیبههای کوفی جانورسان در هنر اسلامی، از کدام قرن هجری شناسایی شده است؟			
	۱) چهارم	۲) پنجم	ہشش (۳	۴) هفتم
-84	سکه زیر، متعلق به کدام	م دوره است؟		Part A
	۱) اموی			The same
	۲) مأمون عباسی			Via de la
	۳) عضدالدوله دیلمی			
	۴) ولایتعهدی امام رضا	(ع)		
-14	تصویر زیر، از کدام کاخ	بهدست آمده و مربوط به	کدام سدههای هجری قمری	است؟
	۱) سبزپوشان نیشابور ـ '	۳ و ۴		~
	۲) مسعود سوم در غزنه .	_ ۴ و ۵		4.38
	۳) محمود در لشکری باز	ار ـ ۴ و ۵		
	۴) آقسرا در شهر سبز ـ	. ۸ و ۹		
-10	پلان زیر، متعلق به کدام	, مسجد است؟		-1510191413191919191610165
	۱) جامع فردوس			
	۲) فریومد سبزوار			



ماقبل تاریخ ایران:

	ده است؟	ەسنگى، دندان انسان يافت شد	از کدام محوطه دوران پارین	-18
۴) پناهگاه ورواسی		۲) غار بوف		
		نگی در فلات مرکزی ایران، از		-44
		۲) تپه پوکردوال		
ی شـوند، از کـدام اسـتقرارهای				$-\lambda\lambda$
		ن گزارش نشده است؟	خراسان و شمال شرق ایر	
	۲) تپهحصار		۱) دامغانی	
(a	۴) کلاته شوری (قاراچشم		۳) شهرک فیروزه	
		ن باكدام لايههاى شناسايىشد		
70 5 TV (F	۲۳ ۵ ۲۵ (۳	۲) ۱۷ تا ۹	11 5 17 (1	
ِه کشف شد؟	ای آغاز ایلامی، از کدام دور	، نخستین مجموعه از لوحهها	در لایهنگاری صفه آکروپل	
IV (f	III (٣	II (Y	1()	
		جمجمه سر انسان در عصر مفر		-91
۴) گودین	۳) شهر یری	۲) شهر سوخته	۱) سیلک	
و پسـته وحشـي در ارتفاعــات	ستين ظهور درختان بلوط	اسی بستر دریاچه زریوار، نخ	براساس مطالعات گردهشن	-97
	زاگرس، در کدام هزاره قبل از میلاد پدیدار شد؟			
۴) سیژده	۳) دوازده	۲) نه	۱) شش	
	طبقه دوره تعلق دارند؟	نتشده از تپهحصار، به کدام ه	مجموعه اشیای مرمری یاه	-97
III-A (*	III-C (r	II-B (7	II-C ()	
ام دانشگاهها انجام شده است؟				-95
۴) رازی و کپنهاگ	۳) کاشان و مونیخ	۲) تهران و ردینگ	۱) بوعلی و لندن	
ع زاغه» متفاوت میکند، عبارت	، را از انواع دیگر «سفال نو	، «استاندارد نوع زاغه» که آن	مهم ترین ویژگی سفالهای	-90
	است از تفاوت در پوشش سطح			
	۲) خارجی و داغدار کردن		۱) داخلی و داغدار کردن	
لح خارجی در بستری از شن نرم	۴) خارجی و غلطانیدن سص	ت تر	۳) داخلی و استفاده از دس	
سفالهای همافق آنو علاوه بر جنوبغرب ترکمنستان، در شمالشرق و شرق شمالی ایــران در کــدام محوطــههــا،			-98	
	شناسایی شده است؟			
، - ياريم تپه	۲) آقتپه ـ سنگ چخماق	ـ شاەتپە	۱) آق تپه ـ سنگ چخماق ـ شاه تپه	
ماق ـ آق تپه	٣) تورنگ تپه ـ تپه قلعه خان ـ آق تپه 💎 ۴) تورنگ تپه ـ سنگ چخماق ـ آق تپه			
	دام افق سفالی است؟	به بهدست آمده و مربوط به کد	طرح سفال زیر، از کدام تپ	-97
7	۱) قبرستان دشت قزوین _ سیلک ۱۱۱۱6			
And	1		۲) حصار _ سیلک ۱۱۱۶	
231.86)		۳) سیلک ـ چشمهعلی	
			۴) چشمەعلى ـ چشمەعلى	
	Total			
Time A	STORE LANGE			
CONT. NO	SIL.			

۹۸ سینیهای پوست کنی حاجی فیروز، نشان دهنده ارتباط با کدام محوطه هاست؟

۲) حسونا و سراب

١) حسونا و امالدباغيه

۴) سراب و امالدباغیه

۳) تپه زاغه و سیلک

۹۹ تصویر زیر، مربوط به سفالهای یافتشده از کدام محوطه است؟

۱) سیلک

۲) سنگ چخماق

۳) حصار

۴) چشمهعلی







۱۰۰ در توالی دورههای فرهنگی «حوضه رودکر مرودشت»، مرحله بانش در کدام تسلسل درست است؟

۲) باکون _ لپویی _ بانش _ کفتری

۱) باکون _ بانش _ لپویی _ کفتری

۴) بانش _ باکون _ کفتری _ لپویی

٣) بانش _ ليويي _ كفترى _ باكون

1·۱ قدیم ترین شواهد دوران پارینه سنگی، از کاوش کدام محوطه به دست آمده است؟

٢) غار قلعه بزي

۱) غار قلعه کرد

۴) لاديز

۳) کشفرود

۱۰۲- نظریه دموند درباره دلیل افزایش جمعیت در توسعه تمدن کدام است؟

۱) نتیجه توسعه تکنیکهای مربوط به معاش است.

۲) در پرتو بهبود شرایط اقلیمی و توسعه کشاورزی رخ داد.

۳) صرفاً در پی پیشرفتهای پزشکی و بهداشتی رخ داده است.

۴) در نتیجهٔ ایجاد استقرار بشر در مناطق حاصلخیز شکل گرفت.

۱۰۳- کدام مورد، به اهمیت محوطه نوسنگی تولهای اشاره دارد؟

۲) بقایای معماری سنگچین

۱) پیکرکھای گلی آشکل

۴) بقایای استقرار فصلی جوامع دامپرور

۳) سفالهای منقوش و متنوع

۱۰۴- اولین شواهد شروع روستانشینی، مربوطه به کدام محوطهها است؟

۲) چغاگلان و شیخی آباد

۱) چغاگلان و گنجدره

۴) شیخی آباد و گنجدره

۳) چغاگلان و علی کش

۱۰۵- قدیم ترین شواهد اهلی سازی بز، از کدام محوطه به دست آمده و مربوط به کدام هزاره قبل از میلاد است؟

۲) شیخی آباد ۔ دهم

١) آسياب ـ دهم

۴) على كش _ هشتم

۳) گنجدره _ اواخر نهم

ماقبل تاريخ بينالنهرين:

وطه یافت شده است؟	ده هندسی زیر، از کدام مع	۱۰۶- تصویر سفال با نقش کند
--------------------------	--------------------------	----------------------------



۲) حسونا

٣) حلف

٤) امالدباغيه

۱) فرایارینهسنگی



۴) شصت

یک درست است؟	وص تل نمر	مورد، درخص	كدام	-1.4
--------------	-----------	------------	------	------

۲) خانههای مدور هزاره هشتم ق. م ١) خانههای مدور هزاره نهم ق. م

۴) کلبههای راستگوشه حدود ۵۰۰۰ ق. م ۳) کلیههای راستگوشه حدود ۵۰۰ ق. م

۱۰۸ – سنت ابزارسازی کباری ـ هندسی (Geometric-Kebaran) در منطقه لوانت (شامات)، به کدام دوره فرهنگی تعلق دارد؟

۲) پارینهسنگی میانه

۳) پنجاه

٣) يارينەسنگى قديم ٣) يارينهسنگي جديد

1.٩- تاريخ انقراض انسان نئاندرتال در غرب آسيا، به چند هزار سال قبل مربوط است؟

۲) چهل

۱۱۰ - تاکنون، کهن ترین بقایای معماری مدور خشکه چین، از کدام محوطه در بین النهرین شناسایی شده است؟

۴) حاحمه ۳) زاوی شمی ۲) شنیدار ۱) بابخال

۱۱۱ - در قرمزدره، حداقل چند مرحله از معماری نیمهزیرزمینی «کومهای» شناسایی شده است؟

۴) دوازده ۳) نه ۲) شش ١) سه

۱۱۲ حصار دفاعی ساخته شده بر دور محوطه استقراری «تل الصوان»، مربوط به کدام طبقه و دوره است؟

IV-B (F IV-A (T III-B (7 III-A ()

11٣- مهم ترین منبع معاش ساکنان روستای امالدباغیه، از دوره حسونا بر کدام مورد استوار بوده است؟

۲) کشت و زرع گونههای گندم و جو اهلی ۱) شکار انواع گراز و بزسانان

۴) گردآوری گونههای گندم، جو و میوههای وحشی ۳) شکار انواع اسبسانان و گاو وحشی

۱۱۴- تعریف فیتولیت گیاهی بهمثابه یک داده مرتبط در بازشناسی منشأ کشت و زرع، کدام است؟

۱) نشانههایی از رد و اثر گیاهان در نهشتههای باستان شناسی است.

۲) رسوباتی که حین دروی غلات بر روی لبه تیغههای داس برجای میماند.

۳) انگلهای گیاهی که با شناورسازی بقایای کهن گیاهی استحصال میشوند.

۴) نوعی انتقال صفات ژنتیکی از گونههای گیاهان وحشی به اهلی و بالعکس است.

۱۱۵- در ارتباط با اهلی سازی در دوره نوسنگی آغازین، «منشأ مونوفیلیتیک» به کدام معنی است؟

١) به كانون اهلى شدن هر گياه و نقطه توزيع آن اطلاق مى شود.

۲) به منشأ ژنتیکی گیاه و مبادله آن با ژنهای گونههای مشابه اشاره دارد.

۳) به شباهت گونههای متجانس در یک محدوده مشخص زیستی اشاره دارد.

۴) به نقطه آغازین شکل گیری گیاهان قابل اهلیسازی در زیست بوم اطلاق می شود.

-118	واضع نظریه «غارتگران م	محصول» بهمثابه الگویی برای اه	للىسازى حيوانات توسط انس	بان، کیست؟
	۱) آندره مور		۲) فریدریک زوئیر	
	۳) مایکل روزنبرگ		۴) دایانا کرک براید	
		ن»، سبک واحد نقوش سفاله		ام وضعیت است؟
		صصی ناشی از پیچیدگیهای ا		
		بر ارکان اساسی فن تولید و تو		
	۳) یک باور ایدئولوژیکی	و آیینی گسترده و عام در تما	م مناطق تحتنفوذ فرهنگ	عبيد
	۴) تولید انبوه سفال در م	مناطق هستهای و سپس تجار	ت و توزیع آنهاً در کل منطق	نه تحتنفوذ
-114	کهن ترین زیستگاه شنا	ناختهشده انسان در بینالنهر	بن، كدام است؟	
				۴) پناهگاه صخرهای برک
-119		ههای شاخص باستانشناسی		
		۲) سامره		
-17.				ـدام دوره فرهنگــی بــینالنهــرین
	محسوب میشود؟			
	۱) جارمو	۲) حسونا	۳ عبید	۴) حلف
-111		ویژگیهای موردنظر گیلرموال		
	۱) نگارش و کتابت	نگارش و کتابت ۲) پدیده نظام پادشاهی		
	۳) تولید تخصصی ـ صنع	عتى كالا در مقياس آنبوه	۴) عدم کنترل دولتی ا	امور و نظارت بر طبقه کارگری
-177	تحقيقات كدام باستانش	شناس در بینالنهرین، بر چنب	ههای مشــترک پیــدایش ش	شــهرها و توسـعه شهرنشــینی در
	چارچوب سازگاری با مح	حیط زیست و بومشناسی فره	نگی متمرکز بوده است؟	
	۱) هانس نیسن	۲) رابرت بریدوود	۳) رابرت آدامز	۴) سوزان پلاک
-175	۱- رابرت بریدوود برای پاسخ به فرضیات آغاز کشاورزی و عصر نوسنگی، در کدام محوطه به کاوش پرداخت؟			
	۱) ياريمتپه	۲) تپه حسونا	۳) تل ارپاچیه	۴) تپه جارمو
-174		کدام دوران پیش از تاریخ بین		
	۱) حلف و عبید	۲) حسونا و سامره	۳) حسونا و خلف	۴) عبید و جمدتنصر
-170	ویژگی اصلی هنر مهرسا	بازی دوره عبید، ساخت کدام	نوع از مهرهاست؟	
	۱) استوانهای	۲) ترکیبی	۳) استامپی	۴) مشبک فلزی